


Flugplatz Runde

LANGLAUF

Loipe rund um den Segelflugplatz Unterwössen

Startpunkt

Balsberg Parkplatz


 *Distanz:*
6,9 Kilometer

 *Höchster Punkt:*
565 Meter


 *Höhenmeter:*
165 aufsteigend

Ort

Unterwössen

 *Dauer:*
01:15 Stunden

 *Niedrigster Punkt:*
517 Meter

 *Höhenmeter:*
214 absteigend

Genießen Sie die reizvollen Ausblicke Richtung Geigelstein, Hochgern und Hochplatte. Gleiten sie genussvoll rund um den Segelflugplatz auf der fast 7 km leichten Loipe ohne nennenswerte Steigungen. Die Loipe ist ideal für Langlauf-Einsteiger, Kinder und Senioren geeignet.

