


Wanderung zur Haaralm

WANDERTOUR


Bergwanderung, der im 2. Teil des Aufstiegs steil aber ungefährlich verläuft.

*Startpunkt*

**Urschlau**


 *Distanz:*  
**3,2** Kilometer

 *Höchster Punkt:*  
**1325** Meter


 *Höhenmeter:*  
**642** aufsteigend

*Ort*

**Ruhpolding**

 *Dauer:*  
**03:30** Stunden

 *Niedrigster Punkt:*  
**762** Meter

 *Höhenmeter:*  
**3** absteigend

Weg: Von Urschlau vorbei an der Wallfahrtskirche Maria Schnee und dem Bauernhof hinauf zum schönen Fleck [53] - hier kurz links halten - dann rechts auf dem Almenweg zur Haar Alm - zurück zum Ausgangspunkt auf gleichem Weg.

Besonderheiten: Beeindruckende Aussicht vom 1594 m hohen Gipfel der Haaralmschneid zur gegenüberliegenden Hörndlwand und den Hohen Tauern.

Einkehr: Gute Brotzeiten auf einem der Haar Alm Kaser, die im jährlichen Wechsel bewirtschaftet werden.

Tipp: Sonnige Wiesenhänge und Routenanschluss zum Wandergebiet Eschelmoos.

