


Kaiserblick

WANDERTOUR


Gemütliche Nachmittagswanderung mit "kaiserlichem" Ausblick.

Startpunkt

Rathausplatz Marquartstein


 *Distanz:*
6,7 Kilometer

 *Höchster Punkt:*
718 Meter


 *Höhenmeter:*
274 aufsteigend

Ort

Marquartstein

 *Dauer:*
02:25 Stunden

 *Niedrigster Punkt:*
544 Meter

 *Höhenmeter:*
274 absteigend

Vom Rathaus bzw. der Tourist-Information aus gehen wir zwischen der kath. Kirche und der Sparkasse den Fußweg zur Realschule, am Sportplatz rechts in den Wald abbiegend. Nun steigt der Weg an und führt weiter nach links bis zur Hofkapelle. Wir wandern links daran vorbei - der Weg wird nun schmaler. Wie an einer Aussichtsterrasse gehen wir hoch über dem Achental Richtung Westen und haben zwischen den Bäumen durch immer wieder Ausblicke auf die Marquartsteiner Ortsteile Piesenhausen und Niedernfels. An der "Spinne" genannten Wegkreuzung gehen wir halblinks weiter durch den Hochwald. Ca. 30 Min. geht es bequem auf dem Forstweg zunächst eben, später stetig ansteigend. Zum Aussichtspunkt „Kaiserblick“ klettert man linkerhand einige Meter über Wurzeln und Steine. Am Aussichtspunkt selbst lädt eine Bank ein, die Ruhe und die Aussicht auf das Kaisergebirge zu genießen. Nach dem genussreichen Ausblick geht es das kleine Stück bis zum Forstweg zurück und dann links ein paar Meter höher, nun wieder links den breiten Weg verlassend, teilweise über Treppen und sanfte Kehren, durch den Wald hinab bis Lanzing. Der Rückweg nach Marquartstein erfolgt ein Stück auf der Straße (bis Vogllug/Wassertretbecken), dann wieder auf einem schmalen und idyllischen Waldweg.

Variante: Rückweg auf dem Hinweg bis zur „Spinne“, dann rechts über Vogllug zurück (hier besteht die Möglichkeit, sich im Wassertretbecken die Füße zu kühlen).

Anreise mit dem PKW

Direkt am Rathaus Marquartstein ist ein großer Parkplatz, ein weiterer nur wenige Meter davon entfernt in der Staudacher Straße. Auf beiden kann kostenlos geparkt werden.

Öffentliche Anreise

Die Haltestelle der RVO-Buslinien 9505 (Prien-Reit im Winkl) und 9509 (Traunstein-Reit im Winkl) ist direkt am Rathaus Marquartstein.

